Indian maps for SSLC exam
 Kaviraj Jidage

 GHS Gadikeshwar
 Dist: Kalaburagi

 Gmail: sjkaviraj@gmail.com

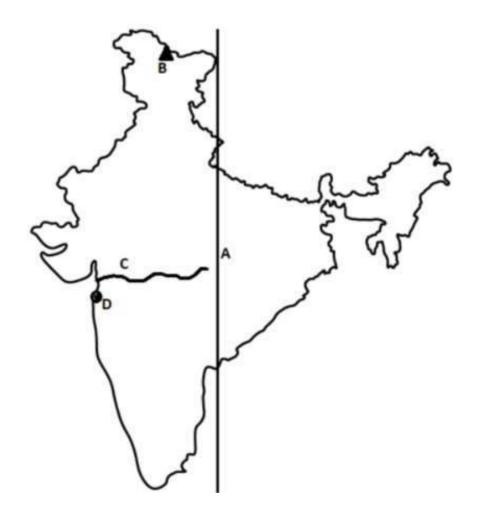
ಭಾರತದ ನಕಾಶೆ ಬಿಡಿಸಿ ಭಾಗಗಳನ್ನು ಗುರುತಿಸುವಿಕೆ

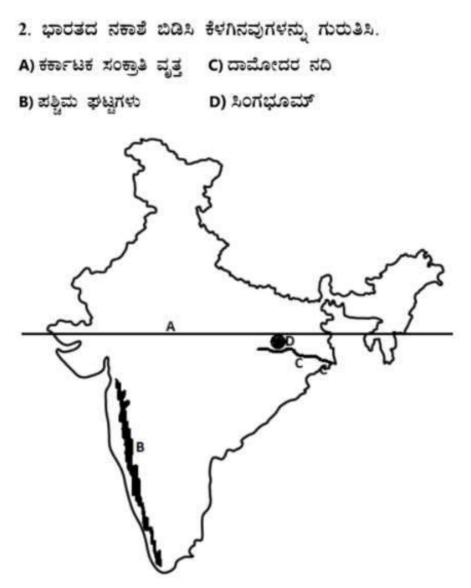


Kaviraj Jidage

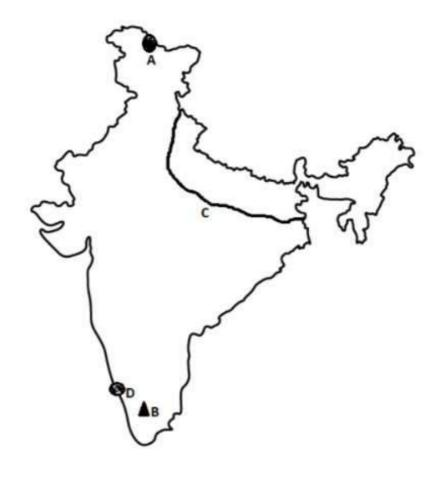
DOWNLOADED FROM scoringtarget.com

- 1. ಭಾರತದ ನಕಾಶೆ ಬಿಡಿಸಿ ಕೆಳಗಿನವುಗಳನ್ನು ಗುರುತಿ
- A) 82_{1/2} ಪೂರ್ವ ರೇಖಾಂಶ C) ನರ್ಮದಾ ನದಿ
- B) ಕೆ 2 ಶಿಖರ D) ಮುಂಬಯಿ





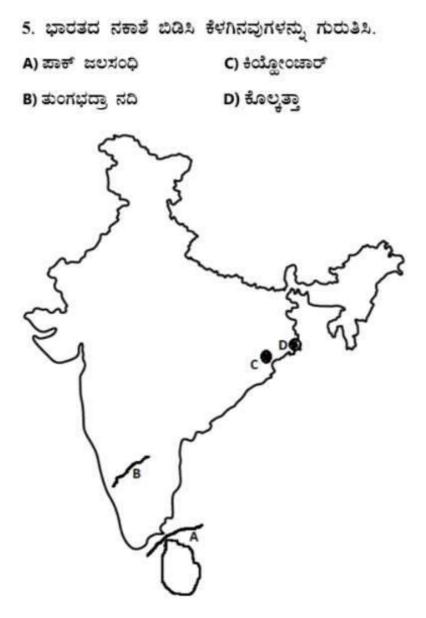
- ಭಾರತದ ನಕಾತೆ ಬಿಡಿಸಿ ಕೆಳಗಿನವುಗಳನ್ನು ಗುರುತಿಸಿ.
- A) ಇಂದಿರಾ ಕೋಲ್ C)ಗಂಗಾನದಿ
- B) ಅಣೈಮುಡಿ ಶೀಖರ D) ಮಂಗಳೂರು ಬಂದರು



- 4. ಭಾರತದ ನಕಾತೆ ಬಿಡಿಸಿ ಕೆಳಗಿನವುಗಳನ್ನು ಗುರುತಿಸಿ.
- A) ಇಂದಿರಾ ಪಾಯಿಂಟ್ C) ಗೋದಾವರಿ ನದಿ
- B) ಗುರು ಶಿಖರ

D) ಕೊಚ್ಚಿ ಬಂದರು





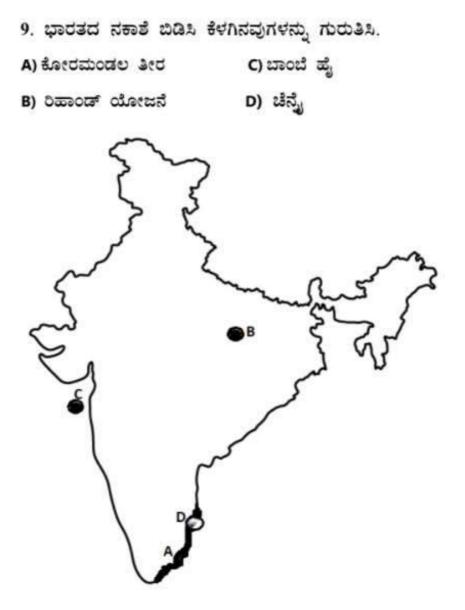
- 6. ಭಾರತದ ನಕಾಶೆ ಬಿಡಿಸಿ ಕೆಳಗಿನವುಗಳನ್ನು ಗುರುತಿಸಿ.
- A) ಮನ್ನಾರ್ ಖಾರಿ C) ಸುಂದರ್ ಘಡ್
- B) ಕಾವೇರಿ ನದಿ

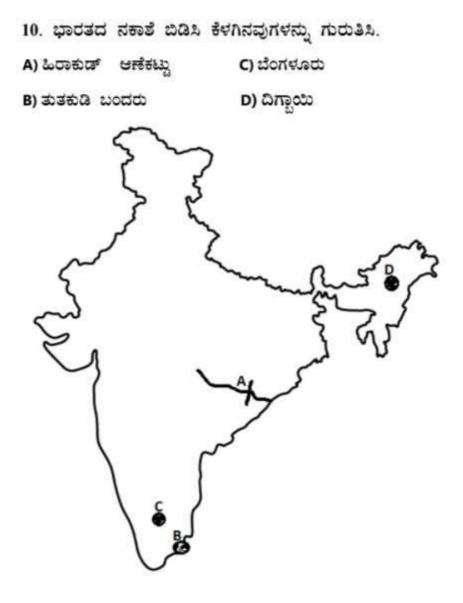
D) ಹಾಲ್ಡಿಯಾ ಬಂದರು.



7. ಭಾರತದ ನಕಾತೆ ಬಿಡಿಸಿ ಕೆಳಗಿನವುಗಳನ್ನು ಗುರುತಿಸಿ. A) ವಿಂದ್ಯಾ ಪರ್ವತಗಳು C) ಸೇಲಂ B) ತಾಪಿ ನದಿ D) ಪಾರಾದೀಪ್ ಬಂದರು







- 11. ಭಾರತದ ನಕಾಶೆ ಬಿಡಿಸಿ ಕೆಳಗಿನವುಗಳನ್ನು ಗುರುತಿಸಿ.
- A) ಕೃಷ್ಣಾ ಮೇಲ್ದಂಡೆ ಯೋಜನೆ C) ದೆಹಲಿ
- B) ಹೈದರಾಬಾದ್

D) ಬೊಕಾರೋ



12. ಭಾರತದ ನಕಾತೆ ಬಿಡಿಸಿ ಕೆಳಗಿನವುಗಳನ್ನು ಗುರುತಿಸಿ.
 A) ನಾಗಾರ್ಜುನ ಸಾಗರ ಯೋಜನೆ C) ಗುವಾಹಾಟ
 B) ಕೋಸಿ ಯೋಜನೆ D) ಕೋರಾಪಾಟ್

